



Llywodraeth Cymru  
Welsh Government

Grantiau Bach – Creu Coetir

Mynegi Diddordeb

**Defnyddio RPW Ar-lein  
i wneud cais**

## Cynnwys

Pwysig: .....	3
<b>ADRAN 1 - DECHRAU ARNI .....</b>	<b>4</b>
RPW Ar-lein .....	4
Mynegi Diddordeb yn y cynllun Grantiau Bach – Creu Coetir .....	4
<b>ADRAN 2 – GOLWG AR Y BOTYMAU RHEOLI.....</b>	<b>5</b>
<b>ADRAN 3 – Y CAIS .....</b>	<b>6</b>
Dechrau ar y Cais .....	6
Cyflwyniad .....	7
Hysbysiad Preifatrwydd .....	8
Pwy sy'n Gymwys .....	9
Rheolaeth Lwyr .....	9
Tenantiaid.....	9
Asesu'r Effaith Amgylcheddol .....	9
Ydy'r tir rydych am ei blannu wedi'i wella'n amaethyddol? .....	10
Holi cymdogion ac unigolion sydd ag eiddo sy'n ffinio â'r tir rydych am blannu arno ..	10
Dulliau Plannu .....	10
Plannu Coetir .....	11
Golwg ar y Sgrin Fapiau .....	11
Ychwanegu Lleiniau Plannu at eich Mynegiant o Ddiddordeb .....	14
Tynnu amlinell o'r coetir sy'n cael ei blannu .....	15
Ychwanegu Ffens at y Llain Plannu .....	18
Ychwanegu Gatiau at eich Mynegiant o Ddiddordeb .....	20
Prif Dudalen Plannu Coetir .....	23
Amodau'r Contract.....	25
<b>ADRAN 4 – CYFLWYNO .....</b>	<b>26</b>
Camgymeriadau, Gwybodaeth a Chrynodeb .....	26
Datganiadau ac Ymrwymadau .....	27
Tudalen Gyflwyno .....	28
<b>ADRAN 5 - BETH I'W WNEUD AR ÔL CYFLWYNO'R FFURFLEN YN LLWYDDIANNUS.....</b>	<b>29</b>
Tystiolaeth Ddogfennol .....	29
Newid ac Ychwanegu .....	29
Tynnu'ch ffurflen Mynegi Diddordeb yn ôl.....	29

## **Grantiau Bach – Creu Coetir – Mynegi Diddordeb**

### **Defnyddio RPW Ar-lein i wneud cais**

#### **Pwysig:**

Mae'r canllaw hwn yn rhoi cyfarwyddiadau manwl, gam wrth gam ynghylch sut i Fynegi Diddordeb yng nghynllun Grantiau Bach – Creu Coetir.

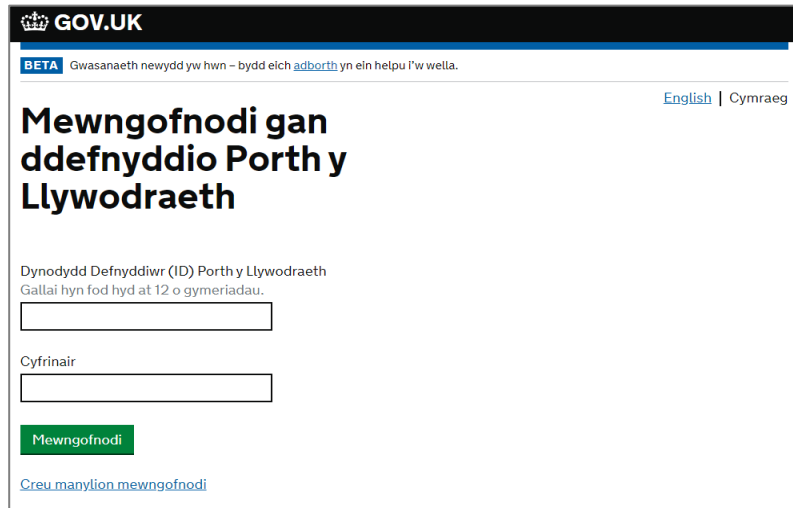
Mae Llywodraeth Cymru yn darparu'r Canllaw yn Saesneg yn ogystal â'r Gymraeg, yn unol â Chynllun Iaith Gymraeg Llywodraeth Cymru. Os hoffech gopi o'r canllaw hwn yn yr iaith arall, gallwch fynd ati o [llyw.cymru](http://llyw.cymru) trwy glicio ar y dewisydd iaith ar dop y dudalen ac ailagor y ddogfen.

Os ydych yn cael trafferth neu os nad ydych yn gallu cysylltu â'n gwefan, ffoniwch Ddesg Gymorth RPW Ar-lein ar 0300 062 5004.

## ADRAN 1 - DECHRAU ARNI

### RPW Ar-lein

Logiwch i mewn i'ch Cyfrif RPW Ar-lein - nodwch eich ID Defnyddiwr a'ch Cyfrinair yn y blychau a chliciwch ar y botwm **Mewngofnodi**.

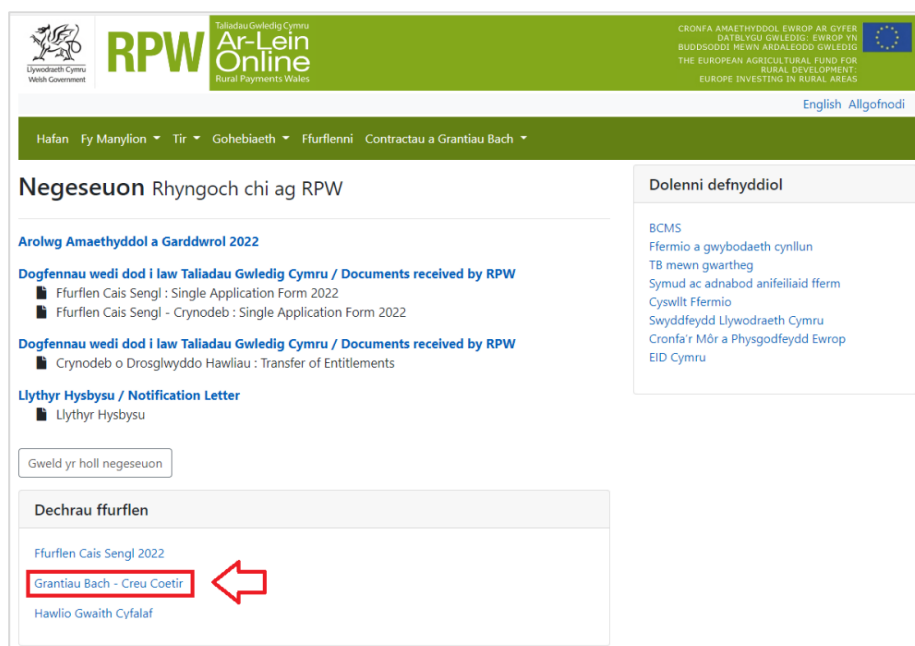


Os ydych yn cael trafferth neu os nad ydych yn gallu defnyddio'ch cyfrif ar-lein, ffoniwch Ddesg Gymorth RPW Ar-lein ar 0300 062 5004.

Ar ôl i chi fewngofnodi i'ch cyfrif ar-lein fe welwch dudalen 'Hafan' RPW Ar-lein. Bydd y dudalen hon yn dangos gwybodaeth a negeseuon yr ydych wedi'u derbyn neu eu hanfon, a byddwch yn gallu dechrau llenwi a chyflwyno unrhyw geisiadau sydd ar gael.

### Mynegi Diddordeb yn y cynllun Grantiau Bach – Creu Coetir

I ddechrau'r broses o Fynegi Diddordeb yn y cynllun Grantiau Bach – Creu Coetir, cliciwch ar y ddolen berthnasol dan **Dechrau Ffurflen**, fel y gwelwch isod:



## ADRAN 2 – GOLWG AR Y BOTYMAU RHEOLI

Dyma olwg ar y botymau rheoli sy'n ymddangos ar bob tudalen. Bydd angen i chi eu defnyddio i lenwi'ch Cais:

	Ar ochr chwith isa'r dudalen. Bydd y botwm hwn yn gadael i chi newid iaith eich Cais.
	Ar ochr chwith ucha'r dudalen. Bydd y botwm hwn yn mynd â chi at ddogfen <i>Defnyddio RPW Ar-lein i wneud cais</i> y cynllun.
	Ar ochr dde uchaf ac ochr dde isa'r dudalen. Bydd y botymau hyn yn mynd â chi yn ôl ac ymlaen rhwng tudalennau'ch Cais.
	Ar ochr chwith isa'r dudalen. Bydd y botwm hwn yn gadael i chi argraffu ciplun o'ch Cais fel y mae. <b>Pwysig:</b> Ni fyddwn yn derbyn copïau wedi'u hargraffu o'ch Cais.
	Ar ochr dde uchaf ac ochr dde isa'r dudalen. Cliciwch ar y botwm hwn i gadw unrhyw newidiadau. Gallwch hefyd glacio'r botwm hwn i weld a yw'r newidiadau rydych wedi'u gwneud yn dderbyniol.
	Ar ochr chwith isa'r dudalen. Cliciwch arno i adael eich Cais. Bydd newidiadau'n cael eu cadw yn awtomatig.
	Mae'r arwyddion hyn yn ymddangos wrth ochr pob adran o'ch Cais, ar ochr chwith y dudalen.
	Mae'r tic gwyrdd yn ymddangos os ydy'r wybodaeth mewn adran yn dderbyniol.
	Mae'r groes goch yn ymddangos os oes adran/tudalen heb ei gweld eto, neu os oes angen cywiro camgymeriad.
	Mae'r eicon Gwybodaeth glas yn ymddangos os oes neges gwybodaeth wedi'i chreu am fod newid wedi'i wneud i'r ffurflen.

## ADRAN 3 – Y CAIS

### Dechrau ar y Cais

Ar ôl dewis y ddolen briodol i ddechrau Mynegi'ch Diddordeb, byddwch yn gweld y dudalen ganlynol.

**RPW Ar-Lein Online**  
Rural Payments Wales

CRONFA AMAETHYDDOL EWROP AR GYFER  
DATBLYGU GWLEDIG: EWROP YN  
BUDDSODDI MEWN ARDALEDD GWLEDIG  
THE EUROPEAN AGRICULTURAL FUND FOR  
RURAL DEVELOPMENT:  
EUROPE INVESTING IN RURAL AREAS

English Allgofnodi

Hafan Fy Manylion Tir Gohebiaeth Ffurflenni Contractau a Grantiau Bach

### Dechrau Cais dechrau cais neu hawliad

Rydych wedi gofyn am gael llenwi'r cais canlynol ar-lein: **Grantiau Bach - Creu Coetir**.

Bydd RPW Ar-lein yn gofyn i chi am yr wybodaeth sydd ei hangen ar y ffurflen. Drwy ddechrau llenwi'r ffurflen ar-lein, nid ydych yn ymrwymo i'w chyflwyno ar-lein; gallwch adael y broses ar unrhyw adeg. Os ydych chi'n gadael y ffurflen, gallwch ddychwelyd yn ôl ati rywbryd arall i'w chwblhau. Bydd RPW Ar-lein wedi arbed yr wybodaeth y byddwch wedi'i nodi yn eich sesiwn flaenorol.

Ni fydd y ffurflen yn cael ei hanfon i Lywodraeth Cymru nes eich bod yn clicio ar 'Anfon' ar ddiwedd y broses. Unwaith eich bod wedi'i chyflwyno, ni fyddwch yn gallu gwneud newidiadau iddi gyda RPW Ar-lein.

Mae'n rhaid i chi anfon y ffurflen i Lywodraeth Cymru erbyn Ni fyddwch yn gallu anfon eich ffurflen ar ôl y dyddiad hwn hyd yn oed os ydych chi wedi dechrau ei llenwi'r ffurflen cyn

Os oes gennych chi broblemau yn llenwi **Grantiau Bach - Creu Coetir** yna gallwch chi gysylltu â'r 'Ganolfan Gyswllt i Gwsmeriaid' am ragor o gymorth.

Cofiwch wneud yn siŵr bod Manylion y Cwsmer a'r Dewisiadau Ar-lein a nodir isod yn gywir cyn anfon y ffurflen. Os ydyn nhw'n anghywir, gallwch eu newid nawr drwy glicio ar y dolenni Manylion y Cwsmer neu Dewisiadau Ar-lein isod.

[Manylion y Cwsmer](#)  
[Enw Masnachu](#)  
[Cyfeiriad](#)  
[Cód Post](#)  
[Rhif Ffôn](#)  
[Cyfeiriad e-bost](#)  
[Nifer y Partneriaid](#)

[Dewisiadau Ar-lein](#)  
[E-bost ynte neges destun \(SMS\)](#)  
[Cyfeiriad e-bost](#)  
[Rhif ffôn symudol](#)

[Dechrau](#) [Canslo](#)

Cyn cychwyn, cadarnhewch fod eich manylion yn gywir. Os oes angen, gallwch eu newid drwy glicio ar **Fanylion y Cwsmer** neu **Dewisiadau Ar-lein**.

Os yw'r manylion sy'n cael eu dangos yn gywir, dewiswch y botwm **Dechrau**. Bydd hyn yn eich arwain at sgrin y Cyflwyniad.

**Pwysig:** Os byddwch yn gadael Cais ar ei hanner, caiff y newidiadau eu cadw i chi allu ei orffen wedyn. Pan ewch yn ôl ato, bydd y dudalen **Parhau â Chais** yn ymddangos. Ond bydd opsiwn i ailddechrau trwy glicio ar **Ddechrau Eto**. Bydd hynny'n dileu'ch Cais presennol a gallwch ddechrau'r broses gyflwyno eto.

**RPW Ar-Lein Online**  
Rural Payments Wales

CRONFA AMAETHYDDOL EWROP AR GYFER  
DATBLYGU GWLEDIG: EWROP YN  
BUDDSODDI MEWN ARDALEDD GWLEDIG  
THE EUROPEAN AGRICULTURAL FUND FOR  
RURAL DEVELOPMENT:  
EUROPE INVESTING IN RURAL AREAS

English Allgofnodi

Hafan Fy Manylion Tir Gohebiaeth Ffurflenni Contractau a Grantiau Bach

### Parhau â Chais parhau â chais neu hawliad

Rydych wedi gofyn am gael llenwi'r cais canlynol ar-lein: **Grantiau Bach - Creu Coetir**. Rydych wrthi'n gweithio ar eich ffurflen. Cliciwch ar 'Parhau' i symud ymlaen â **Grantiau Bach - Creu Coetir**.

Cewch ddewis dileu'ch **Grantiau Bach - Creu Coetir** presennol a dechrau eto. Trwy wneud, byddwch yn dadwneud y newidiadau sydd wedi'u gwneud ers ichi ddechrau'ch **Grantiau Bach - Creu Coetir** a llenwi'r **Grantiau Bach - Creu Coetir** newydd â'r data diweddaraf. Os ydych am wneud, cliciwch **'Dechrau Eto'**.

Bydd RPW Ar-lein yn gofyn i chi am yr wybodaeth sydd ei hangen ar y ffurflen. Drwy ddechrau llenwi'r ffurflen ar-lein, nid ydych yn ymrwymo i'w chyflwyno ar-lein; gallwch adael y broses ar unrhyw adeg. Os ydych chi'n gadael y ffurflen, gallwch ddychwelyd yn ôl ati rywbryd arall i'w chwblhau. Bydd RPW Ar-lein wedi arbed yr wybodaeth y byddwch wedi'i nodi yn eich sesiwn flaenorol.

## Cyflwyniad

Mae'r dudalen hon yn rhoi negeseuon pwysig i chi am eich Cais. Gwnewch yn siŵr eich bod yn eu darllen yn ofalus cyn dechrau.

Mae dolen arni hefyd i fynd â chi at y **Llyfryn Rheolau** a'r **Canllaw Sut i Lenwi** perthnasol ar wefan Llywodraeth Cymru.

The screenshot shows the 'Grantiau Bach - Creu Coetir' webpage. The left sidebar contains a navigation menu with 'Cyflwyniad' highlighted. The main content area has the title 'Grantiau Bach - Creu Coetir' and a Welsh dragon logo. Below the title is a heading 'Nodwch y negeseuon allweddol canlynol cyn bwrw ymlaen gyda'ch cais.' followed by two paragraphs of text. A red box highlights the first paragraph. Below the text, there are two links: 'Canllawiau Grantiau Bach - Creu Coetir.' and 'Sut i Gwblhau.'. A red box highlights the first link. At the bottom, a red box highlights the text 'Dolen i'r canllaw Sut i Lenwi (y ddogfen hon)'. The bottom of the page has a footer with 'Printio', 'English', and 'Gadael'.

Grantiau Bach - Creu Coetir

Cyflwyniad

Grantiau Bach - Creu Coetir

Nodwch y negeseuon allweddol canlynol cyn bwrw ymlaen gyda'ch cais.

Mae Grantiau Bach - Creu Coetir yn gynllun syml sydd wedi'i anelu at ffermwyr a rheolwyr tir eraill i'w hannog i blannu darnau bach o goetir ar dir sydd wedi'i wella'n amaethyddol neu sydd â gwerth amgylcheddol isel. Mae cyllid ar gael ar gyfer plannu yng nghorneli caeau neu gaeau bach ar gyfer cysgod ochr â chostau plannu a ffensys, mae 12 mlynedd o ddiwyd hefyd ar gael.

O dan y cynllun hwn, mae'r broses ymgeisio yn sicrhau bod cynllunio yn parhau'n ddwyddedd arian cynllun coetir i'w ddilysu i CNC. Mae cyllid ar gael ar gyfer ardaloedd plannu rhwng 0.1ha ac 1.99ha.

Mae'r cynllun yn cynnig grantiau yn unig ar gyfer y tir sensitifedd isel ar y Map Cyfleoedd Coetir. Nid yw'n cynnwys cynefinoedd uchel eu gwerth na thir uwchlaw llinell derfyn tiroedd sydd wedi'u hamgáu a thir comin oherwydd yr effaith bosibl ar y dirwedd a chymhlethdodau eraill. Os nad yw'r tir rydych am ei blannu yn cael ei ddangos yn y rhannau sensitifedd isel neu os ydych yn credu bod unrhyw wybodaeth ar y Map Cyfleoedd yn anghywir, ymgeisiwch i'r Cynllun Cynllunio Creu Coetir (WCPS) am help Cynlluniwr Coetiroedd Cofrestredig i ddatblygu Cynllun Creu Coetir.

Cyn llenwi'r cais hwn, darllenwch [Canllawiau Grantiau Bach - Creu Coetir.](#) Am help i lenwi'ch cais, darllenwch [Sut i Gwblhau.](#)

Os ydych yn cael unrhyw broblemau wrth lenwi'ch cais, dylech gysylltu â'r Ganolfan Cyswllt i Gwsmeriaid gan ddefnyddio'ch cyfrif RPW Ar-lein neu drwy ffonio 0300 062 5004.

Printio English Gadael

Yn ôl Safio Nesaf

Ar ôl i chi ddarllen a deall y Llyfryn Rheolau a'r Prif Negeseuon, cliciwch ar 'Nesaf' i symud ymlaen at sgrin nesaf y Cais.

## Hysbysiad Preifatrwydd

Mae'r sgrin hon yn dangos sut y bydd Llywodraeth Cymru'n trafod yr wybodaeth y byddwch yn ei chyflwyno wrth Fynegi Diddordeb.


Gofalwch eich bod yn darllen ac yn deall sut y bydd eich data'n cael eu defnyddio.

Grantiau Bach - Creu Coetir	Hysbysiad Preifatrwydd	Yn ôl	Safio	Nesaf
<div>Help</div> <div>Cyflwyniad</div> <div><b>Hysbysiad Preifatrwydd</b></div> <div>Pwy sy'n Gymwys</div> <div>Plannu Coetir</div> <div>Amodau'r Contract</div> <div>Cyflwyno</div>	<h3>Hysbysiad preifatrwydd: grantiau Llywodraeth Cymru</h3> <p>Mae'r hysbysiad preifatrwydd hwn yn dweud wrthyf sut y byddwn yn ymdrin ag unrhyw ddata personol a ddarperir gennych mewn perthynas â'ch cais am grant neu gyllid.</p> <p>Mae Llywodraeth Cymru yn darparu amrywiol gynlluniau grant er mwyn helpu i gyflawni ein polisiau a chreu Cymru decach, fwy ffyniannus.</p> <p>Llywodraeth Cymru fydd y rheolwydd data ar gyfer unrhyw ddata personol a ddarperir gennych mewn perthynas â'ch cais am grant neu gyllid. Bydd yr wybodaeth yn cael ei phrosesu fel rhan o'n gorchwyl cyhoeddus (h.y. arfer ein hawdurdod swyddogol i ymgymryd â rôl a swyddogaethau craidd Llywodraeth Cymru) ac yn ein helpu i asesu a ydych yn gymwys i gael cyllid.</p> <p>Cyn rhoi cyllid grant i chi, rydym yn cynnal gwiriadau er mwyn atal twyll ac achosion o wyngalchu arian, ac i wirio pw ydych chi. Fel rhan o'r gwiriadau hyn, mae'n ofynnol i ni brosesu data personol amdanoch chi gydag asiantaethau atal twyll trydydd parti.</p> <p>Os byddwn ni, neu asiantaethau atal twyll, yn penderfynu eich bod yn peri risg o ran twyll neu wyngalchu arian, efallai y byddwn yn gwrthod â darparu'r cyllid grant rydych wedi gwneud cais amdano, neu'n rhoi'r gorau i ddarparu'r cyllid grant presennol i chi.</p> <p>Bydd yr asiantaethau atal twyll yn cadw cofnod o unrhyw risg o dwyll neu wyngalchu arian, a gallai hyn arwain at bobl eraill yn gwrthod â darparu gwasanaethau, cyllid neu gyflogaeth i chi.</p> <p>Er mwyn asesu a ydych yn gymwys efallai y bydd angen i ni hefyd rannu gwybodaeth bersonol sy'n ymwneud â'ch cais gydag awdurdodau Rheoleiddio, megis Cyllid a Thollau EM, Awdurdodau Lleol, yr Awdurdod Gweithredol Iechyd a Diogelwch a'r Heddlu.</p> <p>Gall eich gwybodaeth, gan gynnwys eich gwybodaeth bersonol, fod yn destun cais gan aelod arall o'r cyhoedd. Wrth ymateb i geisiadau o'r fath efallai y bydd yn ofynnol i Lywodraeth Cymru ryddhau gwybodaeth, gan gynnwys eich gwybodaeth bersonol, i gyflawni ei rhwymedigaethau o dan Ddeddf Rhyddid Gwybodaeth 2000, Deddf Gwybodaeth Amgylcheddol 2004 neu Ddeddf Diogelu Data 2018.</p> <p>Bydd Llywodraeth Cymru yn cyhoeddi manylion y symiau a dalwyd i fuddiolwyr Cymorth Gwledig. Cyhoeddir data ar gyfer pob buddiolwr ar wefan y gellir chwilio arni, a bydd yn cynnwys enw a lleoliad y ffermwr/rheolwr tir a manylion y symiau ac enw'r cynllun. Ond, ni ddatgelir enwau'r rheini sy'n cael llai na'r hyn sy'n gyfwerth â £1,250 mewn cymorthdaliadau. Cyhoeddir y data bob blwyddyn ar 31 Mai a bydd y data ar gael am ddwy flynedd o'r dyddiad y cawsant eu cyhoeddi. Bydd yr wybodaeth ar gael ar wefan DEFRA yn: <a href="http://www.cap-payments.defra.gov.uk">www.cap-payments.defra.gov.uk</a>.</p> <p>Byddwn yn cadw gwybodaeth bersonol mewn ffeiliau yn unol â'n polisi cadw gwybodaeth. Os bydd eich cais yn llwyddiannus, byddwn yn cadw eich data personol am 7 mlynedd ar ôl y dyddiad pan fyddwch chi, fel derbynnydd y grant, yn rhydd rhag holl amodau'r grant, a phob taliad wedi'i wneud. Fodd bynnag, os yw'r cyllid yn cael ei ddarfarnu dan yr Esemptiad Bloc Cyffredinol neu De Minimis, bydd eich data personol yn cael eu cadw am 10 mlynedd ar ôl i unrhyw ddyfarniad o gymorth ddod i ben. Os bydd eich cais yn aflwyddiannus, byddwn yn cadw eich manylion am flwyddyn ar ôl y dyddiad y gwnaethoch eu darparu.</p> <p>O dan ddeddfwriaeth diogelu data, mae gennych yr hawl wneud y canlynol:</p>			
Printio	English			



## Pwy sy'n Gymwys

Mae'r dudalen hon am weld a ydych yn gymwys i ymuno â'r cynllun. Cofiwch ateb pob cwestiwn. Ar ôl ateb pob cwestiwn, cliciwch ar **Safio** neu **Nesaf**. Os byddwch yn dewis ateb sy'n groes i reolau'r cynllun, fe welwch neges i ddangos bod camgymeriad wedi'i wneud. Ni chewch fynd yn eich blaen i Fynegi Diddordeb os oes camgymeriadau wedi'u gwneud.

Grantiau Bach - Creu Coetir	Pwy sy'n Gymwys	< Yn ôl	Safio	Nesaf >
<div>Help</div> <div>Cyflwyniad</div> <div>Hysbysiad Preifatrwydd</div> <div><b>Pwy sy'n Gymwys</b></div> <div>Plannu Coetir</div> <div>Amodau'r Contract</div> <div>Cyflwyno</div>	<p>Rhaid ateb cwestiynau wedi'u marcio â *.</p> <p>Ai chi fydd yn rheoli'r tir plannu arfaethedig gydol cyfnod y contract?*</p> <p>Ydych chi'n denant ar y tir plannu arfaethedig?*</p> <p>Oes unrhyw goed newydd wedi'u plannu, heblaw am berth/gwrychoedd, yn ystod y 5 mlynedd diwethaf o fewn 10m i'r coetir arfaethedig?*</p> <p>Ydy'r tir y bwriedir ei blannu yn dir sydd wedi'i wedi'i wella'n amaethyddol trwy ei aredig, ei ailhau, ei wrteithio neu ei ddraenio?*</p> <p>Ydy'r holl gymdogion ac unigolion sydd ag eiddo ger y tir y bwriedir ei blannu wedi cadarnhau eu bod yn fodlon â'r cynigion plannu?*</p> <p>A fydd y gwaith plannu'n digwydd gan ddefnyddio dulliau plannu â llaw, creithio hadau neu drwy dwmpathau wyneb i waered a thwmpathau colynnog?*</p>	<p><input type="radio"/> Bydd <input type="radio"/> Na fydd</p> <p><input type="radio"/> Ydw <input type="radio"/> Nac ydw</p> <p><input type="radio"/> Oes <input type="radio"/> Nac Oes</p> <p><input type="radio"/> Ydy <input type="radio"/> Nac ydy</p> <p><input type="radio"/> Do <input type="radio"/> Naddo</p> <p><input type="radio"/> Bydd <input type="radio"/> Na fydd</p>		

Printio

English

Gadael

< Yn ôl

Safio

Nesaf >

## Rheolaeth Lwyr

Rhaid bod gennych reolaeth lwyr ar y tir y byddwch yn plannu arno pan fyddwch yn Mynegi Diddordeb a gydol cyfnod eich contract.

## Tenantiadaid

Os ydych yn denant, rhaid ichi gael caniatâd eich landlord i'r tir gael bod yn rhan o'r cynllun. Ni fyddwch yn gymwys os nad yw'ch landlord wedi rhoi sêl ei fendith ichi blannu coed. Ni fydd tir o dan Drwydded Bori yn gymwys ar gyfer y cynllun.

## Asesu'r Effaith Amgylcheddol

Er mwyn cadw at y Rheoliadau Asesu'r Effaith Amgylcheddol (Coedwigaeth), rhaid ystyried effaith amgylcheddol unrhyw goetir sydd wedi'i blannu ar dir cyffiniol yn ogystal ag effaith y coetir rydych chi am ei blannu. Mae hyn yn cynnwys coetir sydd wedi'i greu ar dir eich cymydog. Mae tir cyffiniol yn golygu tir sydd o fewn 10m i'r tir rydych yn cynnig plannu coed arno.

Y Trothwy ar gyfer Asesu'r Effaith Amgylcheddol (EIA) yw 2ha os oes unrhyw ran o'r tir mewn Parc Cenedlaethol neu Ardal o Harddwch Naturiol Eithriadol (AHNE), a 5ha ar gyfer unrhyw dir arall. Bydd unrhyw goed a blannwyd yn y 5 mlynedd diwethaf sy'n ffinio â'r coetir rydych chi am ei greu gan gynnwys ar dir cymydog yn cyfrif at y trothwy hwn.

Os nad yw'r tir rydych am ei blannu yn bodloni gofynion yr EIA, dylech ystyried gwneud cais i'r Cynllun Cynllunio Creu Coetir.

Am ragor o wybodaeth, ewch i [Cyfoeth Naturiol Cymru / Cynllunio fy Mhrosiect Coedwigaeth](#)

Ydy'r tir rydych am ei blannu wedi'i wella'n amaethyddol?

Darllenwch **Diogelu Cynefin a all fod yn Sensitif** yn Adran A – Asesu Safle y Canllaw Grantiau Bach – Creu Coetir i'ch helpu i benderfynu a yw'ch tir wedi'i wella'n amaethyddol.

Bydd rhaid ichi edrych a oes Cynefin â Blaenoriaeth neu Safle o Bwysigrwydd er Cadwraeth Natur lle rydych am blannu coed. Os oes, yna nid yw'r coetir rydych am ei greu'n bodloni gofynion y cynllun a chaiff eich cais ei wrthod. Gallwch wneud cais i'r Cynllun Cynllunio Creu Coetir yn lle hynny efallai, a pharatoi plan creu coetir gyda chymorth Cynlluniwr Coetiroedd cofrestredig.

Holi cymdogion ac unigolion sydd ag eiddo sy'n ffinio â'r tir rydych am blannu arno

Byddwch wedi holi'r unigolion sydd ag eiddo sy'n ffinio â'r tir rydych am blannu arno. Os oes gan y cymdogion bryderon na allwch eu datrys, bydd gofyn ichi naill ai addasu'ch cynllun a dod i gytundeb cyn cyflwyno'ch cais, neu os nad oes sail i'w gwrthwynebiad, gallwch wneud cais i'r Cynllun Cynllunio Creu Coetir.

Dulliau Plannu






Darllenwch y bennod **Dulliau Plannu** yn Adran A – Asesu Safle y Canllaw Grantiau Bach – Creu Coetir am help i weld a yw'r dull plannu rydych am ei ddefnyddio yn gymwys.

Rhaid ichi blannu'r coed trwy ddefnyddio dulliau plannu â llaw, creithio hadau neu dwmpathau wyneb i waered neu golynnog. Os ydych am blannu'r coetir trwy ddulliau eraill, caiff eich cais mynegi diddordeb ei wrthod.

## Plannu Coetir

Mae'r dudalen Plannu Coetir yn ffordd ichi ddangos ble ar eich tir rydych am blannu coetir o dan y cynllun. Gyda phob darn o dir unigol y byddwch yn creu coetir arno, bydd opsiwn ffens a gât cysylltiedig. Efallai y byddwch yn plannu coetir ar sawl llain gwahanol, bob un â'i opsiwn ffens a gât.

### Golwg ar y Sgrin Fapiau

	<p>Mae <b>llinellau terfyn coch</b> yn dynodi'r tir yr ydych wedi cofrestru gyda Llywodraeth Cymru. Cewch ychwanegu ardaloedd o blannu oddi fewn i'ch tir cofrestredig. Caiff unrhyw arwynebedd o blannu oddi allan i ystent eich tir cofrestredig ei 'docio' o'r llain plannu terfynol.</p>
	<p>Mae'r <b>polygonau coch</b> yn dangos y mannau sy'n anghymwys ar gyfer eu plannu o dan y cynllun hwn. Os byddwch yn tynnu siâp dros ddarn anghymwys, caiff y darn anghymwys ei 'docio' o'r llain plannu terfynol.</p>
	<p>Caiff <b>Nodweddion Parhaol</b> eu dynodi a chroeslinellu porffor/glas.</p>
	<p>Bydd <b>saeth y llygoden</b> (y cylch glas) yn gwneud dau beth pan yn y map:</p> <p>Cliciwch a daliwch fotwm chwith y llygoden i lusgo/symud y map o gwmpas y sgrin.</p> <p>Cliciwch fotwm chwith y llygoden unwaith i greu pwynt – pan fyddwch yn <b>Lluniadu'r Arwynebedd, Lluniadu ffensio</b> neu'n <b>Dileu yr Arwynebedd</b>.</p>
	<p>Cliciwch ar y botwm <b>hafan</b> i zwmio allan a gweld trosolwg o'ch holl dir.</p>

<div>Chwilio...</div> <div>Y tir sy'n cael ei blannu</div> <div>1</div> <div>SH4746 7761</div> <div>SH4746 7951</div> <div>SH4746 8813</div>	<p>Defnyddiwch y <b>blwch chwilio</b> i gael hyd i rifau'r caeau sydd wedi'u cofrestru i chi. Gallwch chwilio hefyd gan ddefnyddio'r cod post.</p> <p>Dechreuwch trwy deipio rhif y ddalen yn y blwch a bydd rhestr o ganlyniadau'n ymddangos. Cliciwch ar rif i fynd â'r map i'r lleoliad hwnnw.</p>
<div>+ Lluniadu'r Arwynebedd</div>	<p>Defnyddiwch y botwm <b>Lluniadu'r Arwynebedd</b> i greu amlinell y darn tir rydych am blannu coed arno. Cliciwch i ddechrau tynnu'r siâp; cliciwch i greu pwyntiau ychwanegol; cliciwch ar y pwynt cyntaf i gwblhau'r siâp, neu gliciwch ddwywaith i ychwanegu pwynt a chwblhau'r siâp. Os ydych wedi tynnu siâp a'ch bod yn tynnu siâp arall sy'n gorgyffwrdd â'r siâp cyntaf, caiff y siapiau eu huno i greu un siâp. Os byddwch yn tynnu siâp sy'n mynd dros ffin eich tir cofrestredig, yna caiff y siâp ei docio ar y ffin.</p> <p>Sylwch hefyd os bydd y siâp yn mynd dros dir anghymwys (fydd yn ymddangos fel polygon coch), caiff hwnnw hefyd ei docio.</p>
<div>- Dileu yr arwynebedd</div>	<p>Defnyddiwch y botwm <b>Dileu yr arwynebedd</b> i ddileu'r siâp rydych wedi'i dynnu, neu ran ohono. Cliciwch i ddechrau tynnu'r siâp rydych am ei ddileu; cliciwch i greu pwyntiau ychwanegol; cliciwch ar y pwynt cyntaf i gwblhau'r siâp; neu gliciwch ddwywaith i ychwanegu pwynt a chwblhau'r siâp. Wedi ichi gwblhau'r siâp rydych am ei ddileu, caiff unrhyw ran o'r siâp gwreiddiol sy'n gorgyffwrdd â'r siâp hwn ei ddileu (ei docio).</p>
<div>Clirio</div>	<p>Cliciwch ar y botwm <b>clirio</b> i ddileu unrhyw siapiau plannu rydych wedi'u llunio ar y map.</p> <p>Pwysig: bydd hyn yn dileu'r siapiau rydych wedi'u creu ar yr eitem bresennol. Ni fydd yn dileu siapiau rydych eisoes wedi'u creu a'u safio.</p>

 <div data-bbox="189 286 577 694"> <p>Haen Gefndirol <span>✕</span></p> <div>   </div> <div> <p>Llun o'r awyr</p> <p>Haen y map</p> </div> <p>Haenau Eraill</p> <div> <p> Labeli Caeau <span>Dangos</span></p> <p> Nodweddion parhaol <span>Cuddio</span></p> </div> </div>	<p>Mae'r botwm <b>Gosodiadau</b> yn caniatáu i chi newid ffurf y map. Gallwch newid o lun o'r awyr i fap OS.</p> <p>Gallwch hefyd guddio/dangos y labeli (rhifau) caeau a'r nodweddion parhaol.</p>
	<p>Defnyddiwch y botymau <b>Zŵm</b> i zwmio i mewn ac allan ar y map.</p> <p>Gallwch ddefnyddio'r olwyn ar eich llygoden i zwmio hefyd.</p>
<div data-bbox="301 1043 472 1104"> <p>Cwblhawyd</p> </div>	<p>Cliciwch <b>Cwblhawyd</b> pan fyddwch wedi gorffen tynnu amlinell y tir rydych am blannu coetir arno. Bydd y map yn cau a byddwch yn mynd yn ôl i'r brif sgrin ichi gael nodi'r <i>Categori Plannu, Ffensio a Gatiau</i>.</p>

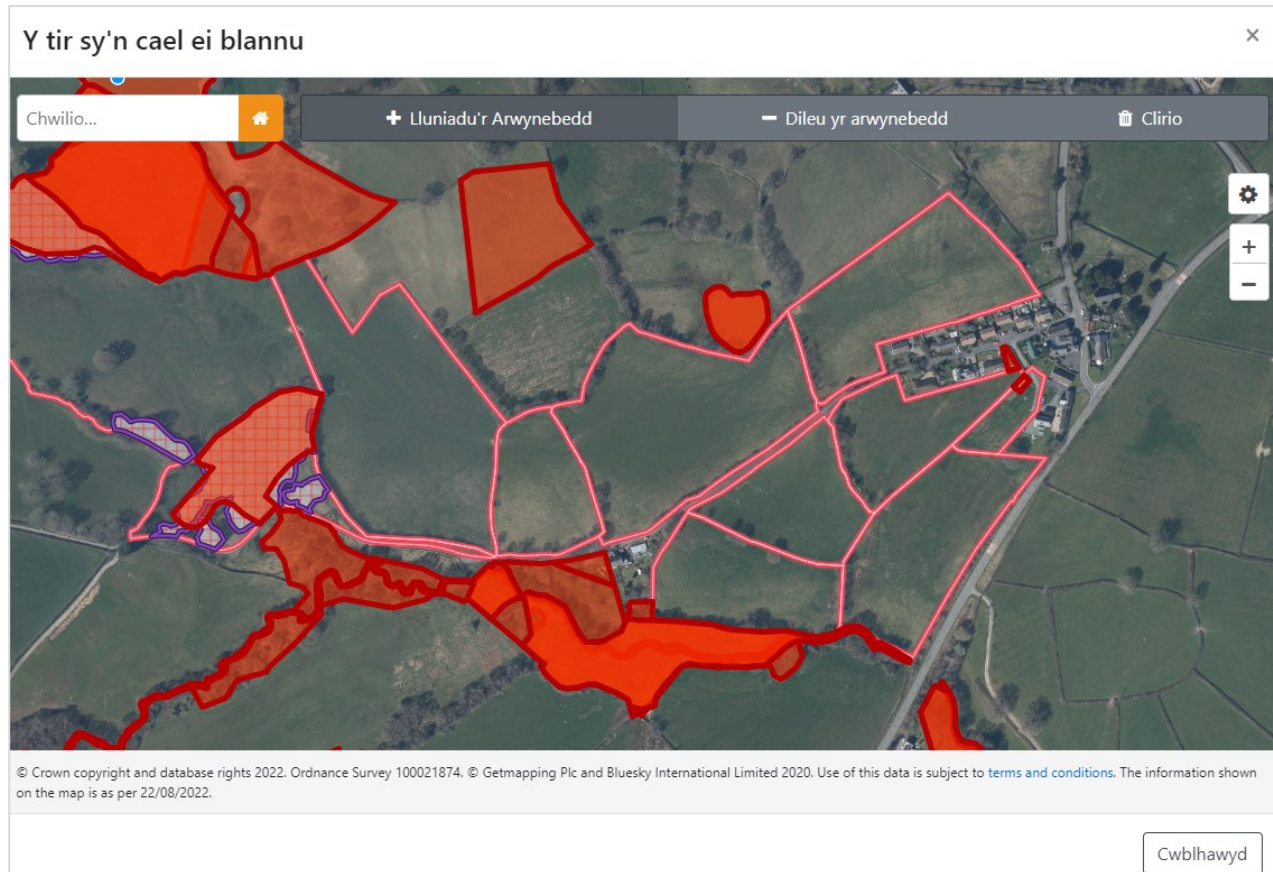
## Ychwanegu Lleiniau Plannu at eich Mynegiant o Ddiddordeb

Ar y brif dudalen Plannu Coetir, cliciwch ar **Ychwanegu Coetir a Blennir** i greu llain rydych am blannu coed arno.

Bydd y sgrin nesaf yn caniatáu i chi dynnu amlinell o'r coetir rydych am ei blannu, dewis y categori plannu a nodi'r gatiau a'r gwaith ffensio. Yn gyntaf, cliciwch ar **Tynnwch amlinell y Gwaith Plannu**:



Bydd map y **Gwaith Plannu** yn llwytho:



### Tynnu amlinell o'r coetir sy'n cael ei blannu

- Nodwch y darn o dir ar y map rydych am blannu coed arno gan ddefnyddio'r arfau sy'n cael eu disgrifio yn y *Golwg ar y Sgrin Fapiau* uchod. Zŵmiwch y map i lefel ddigonol fel bod yr arwynebedd a diddordeb yw plannu yn llenwi'r sgrin - wnaiff hyn sicrhau fod y lleiniau wedi ei llwytho, yn cynnwys y llain goch sydd ddim yn gymwys a'r nodweddion parhaol, ac fe fedrwnch weld y manylion man o'r arwynebedd wrth lunio eich polygon.
- Cliciwch ar y botwm **Lluniadu'r Arwynebedd**.
- Cliciwch ar fotwm chwith y llygodyn i osod y pwynt cyntaf. Symudwch y llygodyn a chliciwch ar botwm chwith eto i osod pwynt nesa'r siâp, ac felly yn y blaen.



- Cariwch ymlaen i osod pwyntiau nes eich bod wedi creu amlinell y llain plannu. Yna er mwyn cwblhau'r siâp, cliciwch y botwm chwith unwaith ar y pwynt cyntaf neu gliciwch y botwm chwith ddwywaith.



- Pwysig: os bydd eich siâp yn mynd dros ffin eich tir cofrestredig, fel y gwelwch yn yr enghraifft isod, caiff y siâp ei docio i'r ffin fel y gwelwch isod ar y dde:






- Cliciwch **Cwblhawyd** ar ôl ichi orffen. Bydd y map yn cau a byddwch yn mynd yn ôl i'r sgrin Plannu Coetir. Bydd y llun yn dangos y lleiniau plannu y byddwch wedi'u tynnu a bydd y system wedi mesur eu harwynebedd yn awtomatig. Bydd hefyd yn dangos hyd y perimedwr mewn metrau:

Plannu Coetir - Y tir sy'n cael ei blannu

Rhaid ateb cwestiynau wedi'u marcio â \*.

Y tir sy'n cael ei blannu\*



© Crown copyright and database rights 2022, Ordnance Survey 100021874. © Getmapping Plc and Bluesky International Limited 2020. Use of this data is subject to [terms and conditions](#). The information shown on the map is as per 14/06/2022.

0.95 ha | 673 m

Tynnwch amlinell y Gwaith Plannu

Y Categori Plannu\*

Dewiswch os gwelwch yn dda

Arwynebedd y gwaith plannu (ha)\*

Cyfanswm hyd y gwaith ffensio (m)

Ffensio a Gatiau

Cliciwch 'Ychwanegu Ffensio a Gatiau' i dynnu amlinell y ffens ac i ychwanegu gatiau

Ychwanegu Ffensio a Gatiau

- Dewiswch **Gategori Coetir** y llain y byddwch yn plannu'ch coetir ynddo:

Y Categori Plannu\*

Arwynebedd y gwaith plannu (ha)\*

Cyfanswm hyd y gwaith ffensio (m)

Ffensio a Gatiau

Cliciwch 'Ychwanegu Ffensio a Gatiau' i dynnu

Dewiswch os gwelwch yn dda

Dewiswch os gwelwch yn dda

Bioamrywiaeth Brodorol 1100

Bioamrywiaeth Brodorol 1600

Coed Cysgodol Brodorol

Wiwer Goch 1600

Wiwer Goch 2500

Coed Cysgodol (cynhyrchiol)

Coetiroedd Gwlyb a Glannau Neintydd 1100

Coetiroedd Gwlyb a Glannau Neintydd 1600

Tanwydd coed (cynhyrchiol)

- Rhaid ichi gadarnhau arwynebedd y llain rydych am ei blannu trwy ei deipio yn y blwch **Arwynebedd y gwaith plannu (ha)**. Os oes angen, gall hwn fod yn wahanol i'r arwynebedd gafodd ei nodi'n awtomatig gan y system – er enghraifft, i gyfri'r rhannau nad oes modd eu plannu. Pwysig: rhaid i Arwynebedd y gwaith plannu (ha) fod o fewn +/-10% i fesuriadau'r system.

	0.95	Tynnwch amlinell y Gwaith Plannu
Y Categori Plannu*	Bioamrywiaeth Brodorol 1100	
Arwynebedd y gwaith plannu (ha)*	0.95	
Cyfanswm hyd y gwaith ffensio (m)		

### Ychwanegu Ffens at y Llain Plannu

Darllenwch fanylebau'r **Gwaith Cyfalaf** ar gyfer **Ffens Postyn a Weiar gyda Netin Stoc** yn Adran C y **Canllaw Grantiau Bach – Creu Coetir** am ragor o wybodaeth.

- Cliciwch ar y botwm **Ychwanegu Ffensio a Gatiau** ar waelod y sgrin:

Y Categori Plannu*	Bioamrywiaeth Brodorol 1100
Arwynebedd y gwaith plannu (ha)*	0.95
Cyfanswm hyd y gwaith ffensio (m)	

Ffensio a Gatiau

Cliciwch 'Ychwanegu Ffensio a Gatiau' i dynnu amlinell y ffens ac i ychwanegu gatiau

Ychwanegu Ffensio a Gatiau

Dim wedi'i gofnodi

- Dewiswch yr opsiwn sydd ei angen e.e. Ffens:

Plannu Coetir - Y tir sy'n cael ei blannu - Ffensio a Gatiau		Canslo ✕
<i>Rhaid ateb cwestiynau wedi'u marcio â *.</i>		
Math*	<div style="border: 1px solid #ccc; padding: 5px;"> Dewiswch os gwelwch yn dda ▼  Dewiswch os gwelwch yn dda  <b>Ffensio</b>  Gatiau </div>	

- Cliciwch ar y botwm **Tynnu amlinell y ffens** i ddangos y tir rydych am ei ffensio

Plannu Coetir - Y tir sy'n cael ei blannu - Ffensio a Gatiau

Canslo ✕ Safio ac Ychwanegu un Arall + Cadw a Dychwelyd ↕

*Rhaid ateb cwestiynau wedi'u marcio â \*.*

Math\*

Ffensio\*

Math o ffens

Hyd y ffens\*

- Defnyddiwch y botwm **Tynnu Amlinell** i ddangos y ffens. Bydd yr erfyn yn mynd gydag amlinell eich llain plannu i'ch helpu i dynnu llinell y ffens. Bydd yn mesur hyd y ffens wrth ichi ei thynnu. Cliciwch ddwywaith wedi ichi ddod at ddiwedd y ffens. Cliciwch ar **Cwblhawyd** er mwyn ei arbed.



- Bydd y map yn cau a byddwch yn mynd yn ôl i'r brif sgrin. Fe welwch lun o linell y ffens rydych wedi'i thynnu a'i hyd. Os ydych am newid llinell y ffens, cliciwch ar y botwm **Tynnu amlinell y ffens** eto.

Plannu Coetir - Y tir sy'n cael ei blannu - Ffensio a Gatiau

Canslo ✕ Safio ac Ychwanegu un Arall + Cadw a Dychwelyd ↕

*Rhaid ateb cwestiynau wedi'u marcio â \*.*

Math\*

Ffensio\* 

© Crown copyright and database rights 2022. Ordnance Survey 100021874. © Getmapping Plc and Bluesky International Limited 2020. Use of this data is subject to [terms and conditions](#). The information shown on the map is as per 14/06/2022.

Math o ffens

Hyd y ffens\*

- Os ydych yn hapus â'r ffens, dewiswch y Math o Ffens o'r gwympen (ar hyn o bryd, dim ond un dewis sydd).

673 m

Tynnu amlinell y ffens

Math o ffens

Hyd y ffens\*

Dewiswch os gwelwch yn dda  
Dewiswch os gwelwch yn dda  
**Ffens postyn a weiren netin**

- Rhaid ichi gadarnhau hyd y ffens rydych am ei gosod trwy ei deipio yn y blwch Hyd y Ffens. Yn ôl eich disgrisiwn, gall hyn fod yn wahanol i'r mesuriad a wneir yn awtomatig gan y system, ond ni fedr Hyd y Ffensio y byddwch yn rhoi i mewn fod yn fwy na 10% yn fwy na pherimedr yr Ardal Plannu.
- Cliciwch **Canslo** er mwyn dileu manylion y ffensio, cliciwch **Safio ac Ychwanegu un Arall** i ychwanegu ffens neu gât arall i'r llain plannu, neu cliciwch **Cadw a Dychwelyd** i fynd yn ôl i'r sgrin Plannu Coetir.

Canslo ✕

Safio ac Ychwanegu un Arall ➕

Cadw a Dychwelyd ↕

### Ychwanegu Gatiau at eich Mynegiant o Ddiddordeb

Darllenwch fanylebau'r **Gwaith Cyfalaf** ar gyfer **Gatiau** yn Adran C y **Canllaw Grantiau Bach – Creu Coetir** am ragor o wybodaeth.

- Os ydych am ychwanegu gatiau at y gwaith plannu a'r ffens, dewiswch ychwanegu Gatiau.

Plannu Coetir - Y tir sy'n cael ei blannu - Ffensio a Gatiau

*Rhaid ateb cwestiynau wedi'u marcio â \*.*

Math\*

Dewiswch os gwelwch yn dda  
Dewiswch os gwelwch yn dda  
Ffensio  
**Gatiau**

- Dewiswch y math o Gât

Plannu Coetir - Y tir sy'n cael ei blannu - Ffensio a Gatiau

*Rhaid ateb cwestiynau wedi'u marcio â \*.*

Math\*

Math o Gât\*

Nifer y Gatiau\*

- Nodwch faint o Gatiau sydd eu hangen. Pwysig: nid oes gofyn ichi nodi ble y byddwch yn gosod eich gatiau.

Plannu Coetir - Y tir sy'n cael ei blannu - Ffensio a Gatiau

*Rhaid ateb cwestiynau wedi'u marcio â \*.*

Math\*

Math o Gât\*

Nifer y Gatiau\*

- Ar ôl ichi gofnodi'r Gatiau, gallwch **Safio ac Ychwanegu un Arall**, neu glicio **Cadw a Dychwelyd** i fynd yn ôl i'r sgrin Plannu Coetir.


- Rydych bellach wedi nodi ble rydych am blannu'ch coetir, a'r gatiau a'r ffensio. Bydd tudalen y Tir sy'n cael ei Blannu yn dangos crynodeb o'r tir fydd yn cael ei blannu, y gwaith ffensio a'r gatiau.

Gallwch newid y llain plannu gwreiddiol trwy glicio ar y botwm **Tynnwch Amlinell y Gwaith Plannu** neu newid/dileu llinell y ffens neu'r gatiau trwy glicio ar y botwm **Addasu** neu **Dileu**. Gallwch ychwanegu ffens neu gatiau trwy glicio ar **Ychwanegu Ffensio a Gatiau**.

Plannu Coetir - Y tir sy'n cael ei blannu
Safio ac Ychwanegu un Arall
Cadw a Dychwelyd

Rhaid ateb cwestiynau wedi'u marcio â \*.

Y tir sy'n cael ei blannu\*



© Crown copyright and database rights 2022. Ordnance Survey 100021874. © Getmapping Plc and Bluesky International Limited 2020. Use of this data is subject to terms and conditions. The information shown on the map is as per 14/06/2022.

0.95 ha | 673 m Tynnwch amlinell y Gwaith Plannu


Y Categori Plannu\* Bloamrywaeth Brodorol 1100

Anwynebedd y gwaith plannu (ha)\* 0.95

Cyfanswm hyd y gwaith ffensio (m) 673

Ffensio a Gatiau

Cliciwch 'Ychwanegu Ffensio a Gatiau' i dynnu amlinell y ffens ac i ychwanegu gatiau

Math	Ffensio	Hyd	Math o Gât	Nifer y Gatiau	Ychwanegu Ffensio a Gatiau
Ffensio		673			Addasu Dileu
Gatiau			Cilbyst a Gât Ceffyl o Bren	1	Addasu Dileu

Cliciwch ar **Safio ac Ychwanegu un Arall** i ddechrau creu Llain Plannu arall (gyda'i ffens a'i gatiau ei hun). Neu cliciwch ar **Cadw a Dychwelyd** i fynd i'r brif dudalen Plannu Coetir.

Safio ac Ychwanegu un Arall
Cadw a Dychwelyd

## Prif Dudalen Plannu Coetir

Bydd y brif dudalen Plannu Coetir yn dangos rhestr o bob llain plannu rydych wedi'i ychwanegu at eich cais. Gallwch ychwanegu faint a fynnoch chi o leiniau plannu ond rhaid i'r arwynebedd fod o fewn rheolau'r cynllun.

Bydd unrhyw gamgymeriadau y bydd angen eu cywiro yn cael eu dangos ar y dudalen mewn coch. Cliciwch **addasu** ar lain plannu i fynd yn ôl i'w gywiro.

Plannu Coetir



Yn ôl

Safio

Nesaf


Y tir sy'n cael ei blannu

Cliciwch 'Ychwanegu Coetir a Blenni' i dynnu amlinell y coetir

Y cymysgedd rhywogaethau	Arwynebedd	Y tir sy'n cael ei blannu	Cyfanswm hyd y gwaith ffensio	Ychwanegu Coetir a Blennir
Bioamrywiaeth Brodorol 1100	0.95	 <small>© Crown copyright and database rights 2022. Ordnance Survey 100021874. © Getmapping Plc and Bluesky International Limited 2020. Use of this data is subject to terms and conditions. The information shown on the map is as per 14/06/2022.</small>	673	<div>Addasu</div> <div>Dileu</div>
Bioamrywiaeth Brodorol 1100	2.09	 <small>© Crown copyright and database rights 2022. Ordnance Survey 100021874. © Getmapping Plc and Bluesky International Limited 2020. Use of this data is subject to terms and conditions. The information shown on the map is as per 14/06/2022.</small>	500	<div>Addasu</div> <div>Dileu</div>

Arwynebedd sydd wedi'i blannu (ha):

3.04



- Rhaid i gyfanswm y tir a blennir fod yn 1.99ha neu lai

Gadael

Yn ôl

Safio

Nesaf

Pan fydd yr holl gamgymeriadau wedi'u cywiro a'ch bod wedi gorffen ychwanegu lleiniau plannu, ffensys a gathiau, cliciwch **Nesaf** i fynd i adran nesa'r Cais.

Plannu Coetir



< Yn ôl

Safio

Nesaf >

Y tir sy'n cael ei blannu

Cliciwch "Ychwanegu Coetir a Blenni" i dynnu amlinell y coetir

Y cymysgedd rhywogaethau	Arwynebedd	Y tir sy'n cael ei blannu	Cyfanswm hyd y gwaith ffensio	Ychwanegu Coetir a Blennir
Bioamrywiaeth Brodorol 1100	0.95	 <p>© Crown copyright and database rights 2022. Ordnance Survey 100021874. © Getmapping Plc and Bluesky International Limited 2020. Use of this data is subject to <a href="#">terms and conditions</a>. The information shown on the map is as per 14/06/2022.</p>	673	<div>Addasu</div> <div>Dileu</div>
Bioamrywiaeth Brodorol 1100	0.90	 <p>© Crown copyright and database rights 2022. Ordnance Survey 100021874. © Getmapping Plc and Bluesky International Limited 2020. Use of this data is subject to <a href="#">terms and conditions</a>. The information shown on the map is as per 14/06/2022.</p>	171	<div>Addasu</div> <div>Dileu</div>

Arwynebedd sydd wedi'i blannu (ha):

1.85

Gadael

< Yn ôl

Safio

Nesaf >



## Amodau'r Contract

Darllenwch **Adran A - Asesu Safleoedd y Canllaw Grantiau Bach – Creu Coetir** am help i asesu'r tir rydych am blannu coetir arno er mwyn ichi allu ateb cwestiynau Amodau'r Contract yn gywir. Rhaid ateb y cwestiynau hyn.

Grantiau Bach - Creu Coetir	Amodau'r Contract	< Yn ôl	Safio	Nesaf >
<div>Help</div> <div>Cyflwyniad</div> <div>Hysbysiad Preifatrwydd</div> <div>Pwy sy'n Gymwys</div> <div>Plannu Coetir</div> <div><b>Amodau'r Contract</b></div> <div>&gt; Cyflwyno</div>	<p><i>Rhaid ateb cwestiynau wedi'u marcio â *.</i></p> <p>Oes unrhyw hawliau tramwy cyhoeddus drwy'r tir rydych yn bwriadu ei blannu neu gerllaw iddo?*</p> <p>Ydych chi'n cynnig gosod ffens ar draws hawl dramwy gyhoeddus?*</p> <p>Oes unrhyw gyfleustodau uwchben neu o dan y ddaear o fewn y tir rydych am ei blannu?*</p> <p>Ydy'r gwaith plannu arfaethedig o fewn 20m i afon, ffrwd neu bwlld dŵr?*</p> <p>Oes tystiolaeth fod moch daear yn defnyddio'r safle plannu arfaethedig?*</p> <p>Oes unrhyw berthi/gwrychoedd/waliau cerrig/cloddiau yn rhan o'r tir rydych am ei blannu neu gerllaw iddo?*</p> <p>Ydy'r tir rydych am ei blannu o fewn ardal gwarchod gwiwerod coch?*</p> <p>A fydd angen gwarchod y coed rhag ceirw?*</p> <p>Oes unrhyw goed yno ar hyn o bryd?*</p> <p>Ydy'r safle plannu arfaethedig gerllaw adeilad anamaethyddol?*</p>	<div><input checked="" type="radio"/> Oes <input type="radio"/> Nac Oes</div> <div><input checked="" type="radio"/> Ydw <input type="radio"/> Nac ydw</div> <div><input checked="" type="radio"/> Oes <input type="radio"/> Nac Oes</div> <div><input type="radio"/> Ydy <input checked="" type="radio"/> Nac ydy</div> <div><input type="radio"/> Oes <input checked="" type="radio"/> Nac Oes</div> <div><input checked="" type="radio"/> Oes <input type="radio"/> Nac Oes</div> <div><input type="radio"/> Ydy <input checked="" type="radio"/> Nac ydy</div> <div><input checked="" type="radio"/> Bydd <input type="radio"/> Na fydd</div> <div><input type="radio"/> Oes <input checked="" type="radio"/> Nac Oes</div> <div><input checked="" type="radio"/> Ydy <input type="radio"/> Nac ydy</div>		
Printio English	Gadael	< Yn ôl	Safio	Nesaf >

Mae'r **Canllaw Grantiau Bach – Creu Coetir** yn rhoi gwybodaeth ynghylch sut i asesu'r canlynol:


- Diogelu cynefin all fod yn sensitif
- Cynefinoedd â Blaenoriaeth
- Safleoedd o Bwysigrwydd er Cadwraeth Natur
- Hawliau tramwy cyhoeddus
- Cyfleustodau uwchben neu o dan y ddaear
- Plannu wrth ymyl prif afonydd, nentydd a phyllau
- Tystiolaeth o foch daear
- Perthi/gwrychoedd, waliau cerrig a chloddiau sy'n rhan o'r tir rydych am ei blannu neu gerllaw iddo
- Ardal Gwarchod Gwiwerod Coch
- Dulliau Plannu
- Amddiffyn rhag ceirw
- Coed yno eisoes
- Plannu wrth adeilad anamaethyddol

## ADRAN 4 – CYFLWYNO

### Camgymeriadau, Gwybodaeth a Chrynodeb



Mae manylion eich Mynegiant o Ddiddordeb wedi'u crynhoi ar y dudalen hon, gan gynnwys eich atebion i'r cwestiynau amrywiol, a'r darnau o dir rydych am blannu coetir arnynt.

<b>Grantiau Bach - Creu Coetir</b>	coetir arfaethedig?	✓ Nac Oes
<b>Help</b>	Ydy'r tir y bwriedir ei blannu yn dir sydd wedi'i wedi'i wella'n amaethyddol trwy ei aredig, ei ailhau, ei wrteithio neu ei ddraenio?	✓ Ydy Nac ydy
<b>Cyflwyniad</b>	Ydy'r holl gymdogaion ac unigolion sydd ag eiddo ger y tir y bwriedir ei blannu wedi cadarnhau eu bod yn fodlon â'r cynigion plannu?	✓ Do Naddo
<b>Hysbysiad Preifatrwydd</b>	A fydd y gwaith plannu'n digwydd gan ddefnyddio dulliau plannu â llaw, creithio hadau neu drwy dwmpathau wyneb i waered a thwmpathau colynnog?	✓ Bydd Na fydd
<b>Pwy sy'n Gymwys</b> ✓		
<b>Plannu Coetir</b> ✓		
<b>Amodau'r Contract</b> ✓		
<b>Cyflwyno</b>		
<b>Camgymeriadau, Gwybodaeth a Chrynodeb</b>		
<b>Datganiadau ac Ymrwymadau</b>		
<b>Cyflwyno</b>		
<b>Printio</b>	<b>English</b>	

Plannu Coetir			
Y tir sy'n cael ei blannu			
Y cymysgedd rhywogaethau	Arwynebedd	Y tir sy'n cael ei blannu	Cyfanswm hyd y gwaith ffensio
Bioamrywiaeth Brodorol 1100	0.95		673

Bydd unrhyw broblemau sydd wedi dod i'r amlwg yn eich Cais yn ymddangos yn y blwch **Camgymeriadau a Gwybodaeth** ar frig y sgrin. Sgrolwch i lawr y dudalen i weld manylion y camgymeriadau.

Gallwch fynd yn ôl i dudalennau blaenorol eich Cais i wirio a chywiro problemau drwy glicio ar y botwm **Yn ôl** neu ddewis y dudalen briodol ar ochr chwith y sgrin. (Bydd croes goch wrth ochr bob tudalen sydd â phroblem.)

<b>Grantiau Bach - Creu Coetir</b>	<b>rhywogaethau</b>	<b>Arwynebedd</b>	<b>Y tir sy'n cael ei blannu</b>	<b>ffensio</b>
<b>Help</b>	Bioamrywiaeth Brodorol 1100	0.95	 <small>© Crown copyright and database rights 2022. Ordnance Survey 100021874. © Getmapping Plc and Bluesky International Limited 2020. Use of this data is subject to terms and conditions. The information shown on the map is as per 14/06/2022.</small>	673
<b>Cyflwyniad</b>	Bioamrywiaeth Brodorol 1100	3	 <small>© Crown copyright and database rights 2022. Ordnance Survey 100021874. © Getmapping Plc and Bluesky International Limited 2020. Use of this data is subject to terms and conditions. The information shown on the map is as per 14/06/2022.</small>	171
<b>Hysbysiad Preifatrwydd</b>	<ul style="list-style-type: none"><li>Rhaid i 10% o gyfanswm y tir a blennir fod o fewn yr amlinell a dynnir</li></ul>			
<b>Pwy sy'n Gymwys</b> ✓	Arwynebedd sydd wedi'i blannu (ha): 3.95			
<b>Plannu Coetir</b> ✗	<ul style="list-style-type: none"><li>Rhaid i gyfanswm y tir a blennir fod yn 1.99ha neu lai</li></ul>			
<b>Amodau'r Contract</b> ✓				
<b>Cyflwyno</b>				
<b>Camgymeriadau, Gwybodaeth a Chrynodeb</b>				
<b>Datganiadau ac Ymrwymadau</b>				
<b>Cyflwyno</b>				
<b>Printio</b>	<b>English</b>			

## Datganiadau ac Ymrwymïadau

Pan fydd yr holl gamgymeriadau wedi'u cywiro, gallwch fynd i'r dudalen Datganiadau ac Ymrwymïadau. Gofalwch eich bod wedi darllen y datganiadau a'r ymrwymïadau'n fanwl a'ch bod yn eu deall, cyn cyflwyno'ch ffurflen Mynegi Diddordeb.

Grantiau Bach - Creu Coetir

Datganiadau ac Ymrwymïadau

Cyflwyniad

Hysbysiad Preifatnydd

Pwy sy'n Gymwys

Plannu Coetir

Amodau'r Contract

Cyflwyno

Camgymeriadau, Gwybodaeth a Chrynodeb

**Datganiadau ac Ymrwymïadau**

Cyflwyno

Os ydych yn derbyn y datganiadau a'r ymrwymïadau, ticseich y bocsi.

Rwy'n cadarnhau fy mod wedi darllen a deall Rheolau a Nodiadau Canllaw perthnasol i Cynllun ac yn caniatáu i Lywodraeth Cymru ddefnyddio fy ngwybodaeth i gefnogi fy nghais.

Rwy'n addo ysgwyddo unrhyw ymrwymïadau statudol fel lechyd a Diogelwch; cyfogaeth; hynddi; rheoli a diogelu'r amgylchedd; lechyd a lles anifeiliaid a chrydau sy'n gymwys yn ystod oes y prosiect.

Rwy'n deall efallai y bydd angen i Lywodraeth Cymru ddiweddaru'r rheolau a'r amodau i adlewyrchu newidiadau a wneir i Ddeddf Lywodraeth Cymru 2006.

Rwy'n cytuno i gadw at unrhyw newidiadau ar ôl i Weinidogion Cymru roi gwybod imi amdanynt.

Rwy'n cytuno i gydymffurfio â'r holl gyfreithiau neu reolau neu gyfarwydddebau domestig neu ryngwladol perthnasol.

Mae'r manylion rwyf wedi'u rhoi ar y cais hwn ac mewn dogfennau ategol yn wir, cywir a chyflawn hyd eithaf fy ngwybod a'm cred.

Rwy'n cadarnhau fod yr holl fanylion oedd wedi'u llenwi ymlaen llaw yn gywir a'u bod wedi'u cywiro os oeddynt yn anghywir.

Rwy'n ymwymo i roi gwybod i Lywodraeth Cymru am unrhyw newidiadau rwyf am eu gwneud i natur neu adeliadwaith y prosiect hwn cyn eu rhoi ar waith.

Rwy'n ymwymo i roi gwybod i Lywodraeth Cymru am unrhyw gais am grant arall a wneir ar gyfer y prosiect hwn.

Rwy'n cadarnhau nad oes unrhyw waith wedi'i wneud ar y prosiect hwn ar wahân i waith ymgynghori, prynu safleoedd, cael dyfynbrisiau, a llunio cynlluniau safle.

Rwy'n cydnabod na fydd Lywodraeth Cymru nac unrhyw gynghorydd a benodi'r gan Lywodraeth Cymru yn atebol am unrhyw gyngor a roddir, gan gynnwys unrhyw gyngor a roddir mewn perthynas â'r cais neu'r cynllun datblygu bushes hwn, ac mai y ffl yn unig sy'n gyfrifol am y penderfyniadau busnes a wneir.

Rwy'n ymwymo i roi gwybod i Lywodraeth Cymru am unrhyw newidiadau i'r manylion a roddir yn adran 'Manylion yr Ymgaisydd' y ffurflen.

Rwy'n deall bod Lywodraeth Cymru'n dangos negeseuon 'Camgymeriad' a 'Gwybodaeth' yn y cais fel cymorth yn unig ar gyfer llenwi a chyflwyno'r cais.

Byddaf yn caniatáu swyddogion Lywodraeth Cymru neu eu hasiant awdurdodedig, i fynd ar dir i'w archwilio ac i archwilio unrhyw offer, cyfeusterau a'r holl gofnodion a gwybodaeth sydd eu hangen i gadarnhau fy mod yn gymwys a bod yr wybodaeth a ddarparwyd at ddiben gwneud y cais hwn yn gywir.

**Rwy'n cytuno i:**

Peidio â gwneud gwaith cyn ymuno â'r cynllun Grantiau Bach - Creu Coetir sy'n niwideo'r amgylchedd ac yn deall y gallai camau o'r fath arwain at wrthod fy nghais.

Rwy'n cytuno i gynnal yswiriant digonol i ymdrin â'r risgiau a allai godi mewn cysylltiad ag unrhyw eiddo neu weithgaredd a gynhelir wrth gyflawni'r dibenion. Rydym yn cadw'r hawl i'w gwneud yn ofynnol i chi ddangos prawf o'ch yswiriant.

**Deallaf:**

Efallai y bydd angen i Lywodraeth Cymru ranu rhywfaint o wybodaeth am fy nghais Grantiau Bach - Creu Coetir â sefydliadau eraill ac rwy'n cytuno bod gwybodaeth yn cael ei datgelu neu ei chyfrewid yn ôl y gofyn.

Gall Lywodraeth Cymru gael gwybodaeth amdanaf hefyd gan sefydliadau eraill, a rhoi gwybodaeth amdanaf iddynt, er mwyn cadarnhau cywirdeb yr wybodaeth, atal neu ganfod trosedd a diogelu arian cyhoeddus. Mae'r sefydliadau eraill hyn yn gymwys adannau'r Lywodraeth, awdurdodau lleol a chyirff eraill yn ôl y gofyn.

Bydd Lywodraeth Cymru'n cyhoeddi ac yn datgelu gwybodaeth yn unol â'i rhwyngddogaethau a'i dyletswyddau o dan Ddeddf Rhyddid Gwybodaeth 2000, Ddeddf Diogelu Data 2018 a Rheoladau Gwybodaeth Amgylcheddol 2004. Geillir datgelu gwybodaeth arall a ddarperir hefyd pan ganiateir hynny gan y gyfraith.

**RHYBUDD** - Gall person sy'n gwneud datganiad ffug neu nad yw'n rhoi gwybod i Lywodraeth Cymru pan fydd gwybodaeth a roddwyd yn y cais hwn yn newid mewn ffordd berthnasol gael ei erlynnu. Gallai datganiad ffug, anghywir neu angyflawn neu fethiant i roi gwybod i Lywodraeth Cymru am newid perthnasol i wybodaeth a roddwyd yn y cais hwn arwain at derbyn'r contract a/neu at orfod ad-dalu unrhyw daliadau.

Rwyf yn cytuno i'r datganiadau a'r ymrwymïadau uchod \*

Pan fyddwch wedi darllen y Datganiadau ac Ymrwymïadau, bydd angen i chi roi tic yn y blwch **Rwyf yn cytuno i'r datganiadau a'r ymrwymïadau uchod.**

Pan fyddwch wedi gwneud hynny, dewiswch 'Nesaf' i fynd i'r dudalen Gyflwyno.

27

## Tudalen Gyflwyno

Cliciwch i gyflwyno'ch ffurflen Mynegi Diddordeb.

Grantiau Bach - Creu Coetir	Cyflwyno	< Yn ôl	Safio	Nesaf >
<div>Help ?</div> <div>Cyflwyniad</div> <div>Hysbysiad Preifatrwydd</div> <div>Pwy sy'n Gymwys ✓</div> <div>Plannu Coetir ✓</div> <div>Amodau'r Contract ✓</div> <div>Cyflwyno</div> <div>Camgymeriadau, Gwybodaeth a Chrynodeb</div> <div>Datganiadau ac Ymrwymadau</div> <div>Cyflwyno</div>	<div>Rhaid ichi gyflwyno dogfennau priodol i gefnogi'r cais hwn. Gallwch wneud hynny drwy glicio ar y botwm 'Cyflwyno Dogfennau' ar y sgrin nesaf ar ôl ichi glicio ar y botwm 'Cyflwyno' isod.</div> <div>Cliciwch y botwm isod i anfon eich Grantiau Bach - Creu Coetir.</div> <div>Cyflwyno</div> <div>Bydd Neges â chopi o'r Grantiau Bach - Creu Coetir rydych wedi'i chyflwyno ar gael ar dudalen eich Negeseuon ar-lein cyn pen un diwrnod gwaith.</div>			

Ar ôl ei chyflwyno'n llwyddiannus, fe welwch y neges hon:

Grantiau Bach - Creu Coetir	Cadarnhau ei fod wedi'i Gyflwyno
<div>Help ?</div> <div>Cadarnhau ei fod wedi'i Gyflwyno</div>	<div><b>Grantiau Bach - Creu Coetir : Rhif Cyfeirnod</b></div> <div>Cafodd Grantiau Bach - Creu Coetir ei chyflwyno ar gyfer CRN: Dylai neges yn cadarnhau ein bod wedi derbyn eich Grantiau Bach - Creu Coetir a chopi o'r hyn a gyflwynwyd fod ar gael ar eich tudalen Negeseuon ar-lein o fewn un diwrnod gwaith. Gofynnwn i chi ddarllen cynnwys eich Grantiau Bach - Creu Coetir a'n hysbysu ynghylch unrhyw newidiadau y mae angen eu gwneud. Gallwch ein hysbysu ynghylch unrhyw newidiadau yn ysgrifenedig neu drwy system Negeseuon Ar-lein RPW Ar-lein. Cliciwch ar y Botwm 'Printio'r Sgrin hon' i argraffu copi o'r dderbynnab hon.</div> <div>Printio'r Sgrin hon</div> <div>Os oes angen i chi amgáu ffeiliau cliciwch ar 'Cyflwyno Dogfennau' neu fel arall cliciwch ar 'Gadael'.</div> <div>Cyflwyno Dogfennau</div> <div>Gadael</div>
Printio English	Gadael

## **ADRAN 5 - BETH I'W WNEUD AR ÔL CYFLWYNO'R FFURFLEN YN LLWYDDIANNUS**

Bydd crynodeb o'ch Ffurflen Mynegi Diddordeb yn cael ei hychwanegu at dudalen 'Negeseuon' eich cyfrif RPW Ar-lein dan y teitl **Dogfennau wedi dod i law Taliadau Gwledig Cymru**. Gofalwch fod yr wybodaeth arni'n gywir. Os oes gwybodaeth yn anghywir, anfonwch ateb i'r Neges yn esbonio beth sy'n bod. Gwnewch hyn cyn gynted ag y medrwch ar ôl gweld yr wybodaeth anghywir.

Am gyngor ar sut i ddefnyddio'r dudalen 'Negeseuon', ewch i [llyw.cymru/taliadau-gwledig-cymru-ar-lein](http://llyw.cymru/taliadau-gwledig-cymru-ar-lein)

- Dewiswch ddolen **Sut i ddefnyddio RPW Ar-lein** o'r ddewislen ar yr ochr dde.
- Dewiswch naill ai 'Cwsmeriaid', 'Asiantwyr/Undebau Amaethyddol' neu 'Asiantwyr/Undebau Amaethyddol yn gweithio ar ran Cwsmeriaid', yna dewiswch 'Negeseuon' o'r rhestr o gyfarwyddiadau cam wrth gam.

### **Tystiolaeth Ddogfennol**

Os hoffech gyflwyno'ch tystiolaeth ddogfennol ar-lein, defnyddiwch y dudalen **Negeseuon**. Atodwch yr holl ddogfennau i'r un neges er mwyn inni allu delio â'r cyfan dan un cyfeirnod.

### **Newid ac Ychwanegu**

Ar ôl i chi gyflwyno'ch Cais, fe welwch efallai fod angen newid neu ychwanegu manylion. Defnyddiwch y dudalen **Negeseuon** i wneud hyn. Cliciwch ar y neges a gawsoch pan gyflwynoch chi'ch ffurflen Mynegi Diddordeb. Yna atodwch fanylion eich newid a/neu ddogfennau ychwanegol (os yn berthnasol) i'r un neges hon, er mwyn inni allu delio â'r cyfan dan yr un Cyfeirnod.

### **Tynnu'ch ffurflen Mynegi Diddordeb yn ôl**

Os am dynnu'ch Cais yn ôl wedi i chi ei gyflwyno ar-lein, ewch i'ch tudalen **Negeseuon**. Dewiswch y neges a gawsoch pan gyflwynoch chi'ch Cais. Nodwch ar y neges hon eich bod am ei dynnu yn ôl (gan atodi unrhyw wybodaeth berthnasol), er mwyn inni allu delio â'r cyfan dan un Cyfeirnod.